

AUßENHANDEL Dashboard

Landesstelle für Statistik Vorarlberg

Inhaltsverzeichnis

Empfehlung: Vollbildansicht	1
Methodische Informationen zu Weltentwicklungsindikatoren	1
Auswahlmöglichkeiten Handelsland	2
Beschreibung der Auswahlmöglichkeiten	3
Herunterladen	6

Empfehlung: Vollbildansicht

- In der unteren Statusleiste auf das Symbol ganz rechts klicken.



- Bei Bedarf mit gedrückter STRG-Taste und Drehen am Maus-Rad die Bildansicht vergrößern.

Methodische Informationen zu Weltentwicklungsindikatoren

- Diese Daten stammen von <https://databank.worldbank.org/home>
- Folgende Indikatoren finden Verwendung:

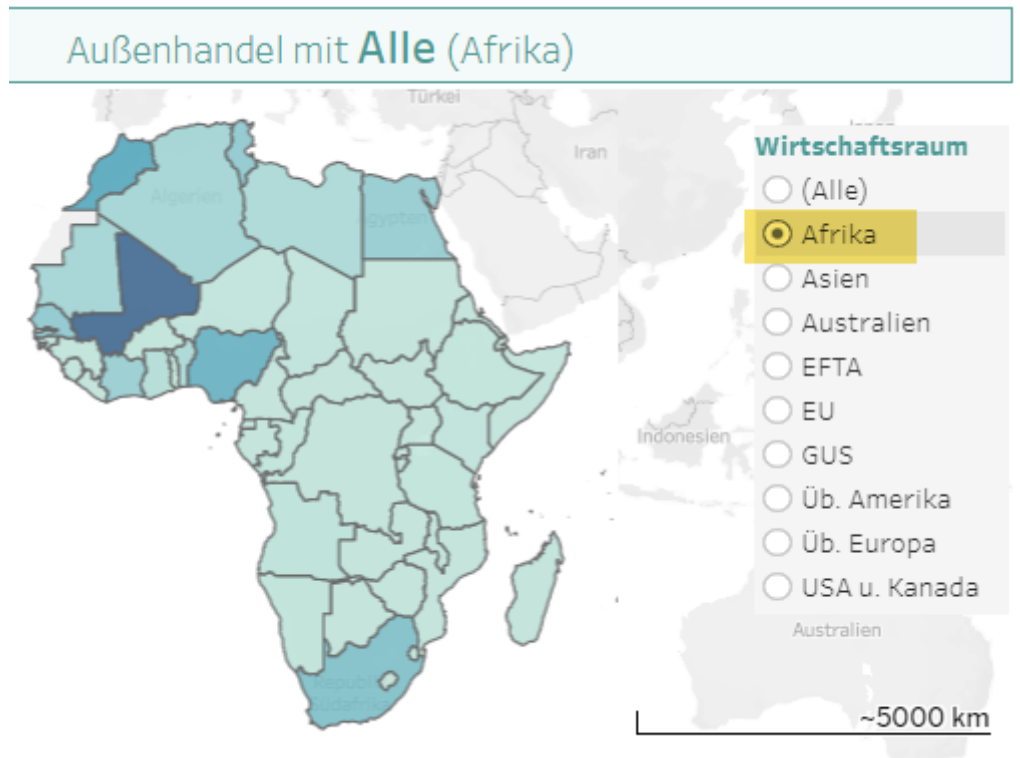
Series Code	Series Name
SP.POP.GROW	Population growth (annual %)
SP.POP.TOTL	Population, total
NY.GDP.PCAP.KD	GDP per capita (constant 2015 US\$)
NY.GDP.PCAP.KD.ZG	GDP per capita growth (annual %)
FP.CPI.TOTL.ZG	Inflation, consumer prices (annual %)
SP.DYN.LE00.FE.IN	Life expectancy at birth, female (years)
SP.DYN.LE00.MA.IN	Life expectancy at birth, male (years)

- Informationen zur statistischen Methodik finden sich (auf Englisch) unter <https://databank.worldbank.org/metadataglossary/all/series>

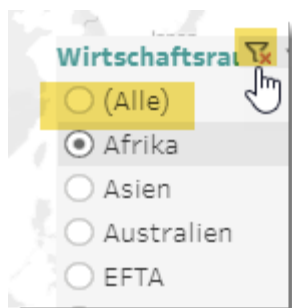
Beschreibung der Auswahlmöglichkeiten

a. Filter auf Wirtschaftsraum

- Bei Selektion eines Wirtschaftsraums wird dieser herangezoomt.
- Dabei reduzieren die Daten der Zeitreihen und der Weltentwicklungsindikatoren ebenfalls auf die Länder jenes Wirtschaftsraums.



- Aufheben des Filters durch Klick auf „(Alle)“ oder durch Verwendung der Filterlöschfunktion.

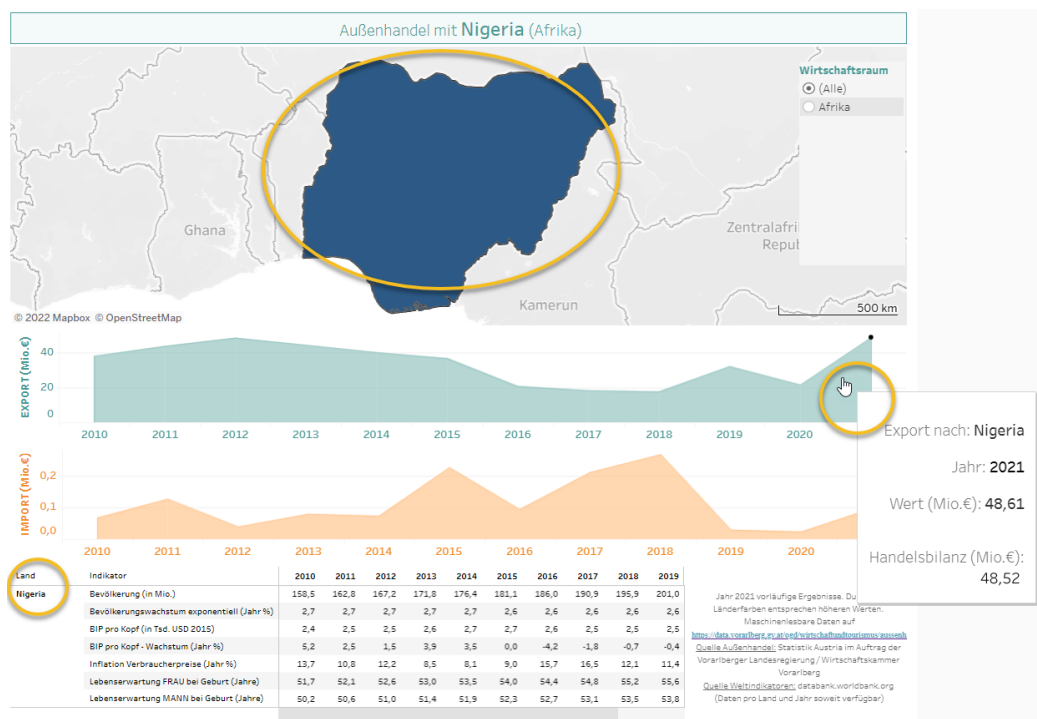


b. Auswahl eines Landes

- Beim Navigieren mit der Maus über die Landkarte erscheinen die Ländernamen.



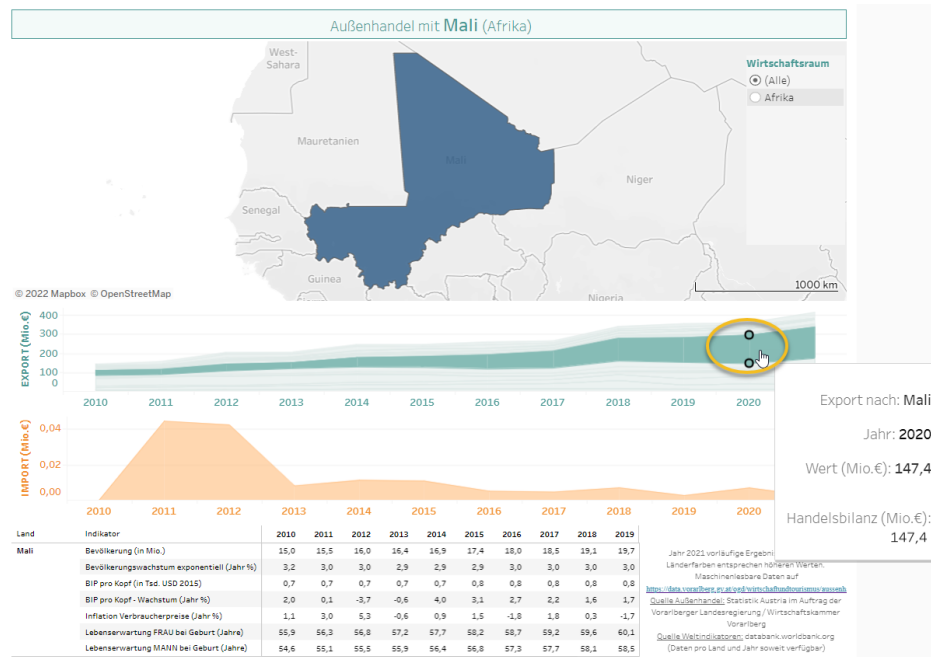
- Wird das gesuchte Land mit der Maus angeklickt, zoomt es in der Karte heran.
- Dabei bauen sich die Zeitreihen EXPORT und IMPORT für das betreffende Land auf.
- Beim Navigieren mit der Maus über den Zeitreihen erscheinen Ergebnisse zum Außenhandel jenes Landes mit Vorarlberg.
- Im der Tabelle der Weltentwicklungsindikatoren erscheinen die landesspezifischen Kennzahlen der Weltbank.



- Aufheben der Auswahl durch erneutes Anklicken des Landes in der Karte. Dabei zoomt die Karte wieder retour in die Ausgangsposition.

- c. Auswahl Land in Zeitreihe Export
- d. Auswahl Land in Zeitreihe Import

- Beim Navigieren mit der Maus über eine der beiden Zeitreihen erscheinen die Ländernamen.
- Durch das Anklicken eines Bereichs wird das betreffende Land ausgewählt, in der Karte herangezoomt und die Daten für dieses Land in der benachbarten Zeitreihe und in der Tabelle der Weltentwicklungsindikatoren aufgebaut.



- Aufheben der Auswahl durch erneutes Anklicken des Landes in der markierten Zeitreihe.

e. Auswahl Land in Tabelle Weltentwicklungsindikatoren

- Das gesuchte Land in der Tabelle anklicken. Dabei wird es in der Karte herangezoomt, die Daten für dieses Land werden in den beiden Zeitreihen aufgebaut.
- Aufheben der Auswahl durch erneutes Anklicken des Landes in der Tabelle.

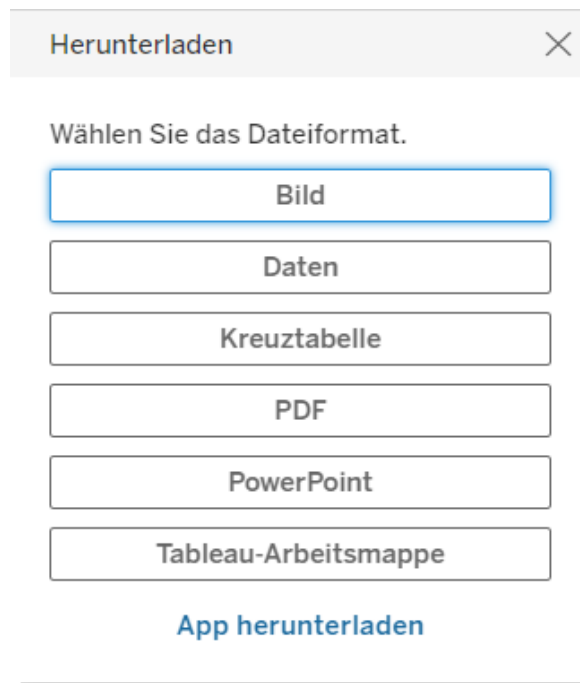
Land	Indikator	2010	2011	2012
Armenien	Bevölkerung (in Mio.)	2,9	2,9	2,9
	Bevölkerungswachstum exponentiell (Jahr %)	-0,4	0,0	0,0
	BIP pro Kopf (in Tsd. USD 2015)	3,0	3,1	3,1
	BIP pro Kopf - Wachstum (Jahr %)	2,6	4,7	4,7
	Inflation Verbraucherpreise (Jahr %)	8,2	7,7	7,7
	Lebenserwartung FRAU bei Geburt (Jahre)	76,4	76,6	76,6
	Lebenserwartung MANN bei Geburt (Jahre)	70,0	70,2	70,2

Herunterladen

- In der unteren Statusleiste das zweitletzte Element auswählen.



- Datenformat auswählen und herunterladen.



Falls Inhalte über den oben gezeigten Button „Daten“ geladen werden, ist zu beachten, dass in der Spalte „Import Export“ der Code 1 für Importe und der Code 2 für Exporte steht.

Registerkarten	<	ah_fakt_b2_laender_jahr 24 Zeilen 4 Felder		
Zusammenfassung				
ah_fakt_b2_laender...				
	ah_laender	ah_laender	ah_fakt_b2_laender_jahr	ah_fakt_b2_laender_jahr
	ISO Code	Land	Import Export	Wert in Mio Euro
	NG	Nigeria	1	0,0681
	NG	Nigeria	1	0,1280
	NG	Nigeria	1	0,0413

Downloads von CSV-Dateien sind unter [OPEN GOVERNMENT DATA](#) möglich.